






ÚZEMNÍ PLÁN BĚLÁ



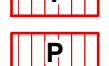

VÝKRES VEŘEJNĚ PROSPĚŠNÝCH STAVEB, OPATŘENÍ A ASANACÍ

ZÁKLADNÍ ČLENĚNÍ ÚZEMÍ

-  Hranice řešeného území - shodné s hranicí obce
-  Hranice katastrálního území
-  Hranice zastavěného území k 6.10.2009
-  Zastavitelné plochy
-  Plochy přestavěb



PLOCHY A KORIDORY VEŘEJNĚ PROSPĚŠNÝCH STAVEB

Plochy a koridory s možností vyvlastnění i uplatnění předkupního práva (dle § 170 a §101 stavebního zákona)

-  Plocha dopravní infrastruktury
-  Koridor dopravní infrastruktury
-  Plocha technické infrastruktury
-  Plocha protipovodňových opatření

PLOCHY A KORIDORY VEŘEJNĚ PROSPĚŠNÝCH OPATŘENÍ

Plochy a koridory s možností vyvlastnění i uplatnění předkupního práva (dle § 170 a §101 stavebního zákona)

-  Plocha protipovodňových opatření
-  Územní systém ekologické stability


VEŘEJNĚ PROSPĚŠNÉ STAVBY A VEŘEJNĚ PROSPĚŠNÁ OPATŘENÍ

- D1 – plocha pro rozšíření silnice II/283 a pro přeložku toku řeky Olešky pod viaduktem železniční trati č. 030
- D2 – koridor pro výstavbu chodníku podél silnice II/283
- T1 – plocha pro čistírnu odpadních vod
- P1 – plocha pro hráz suchého poldru na řece Olešce
- P2 – plocha pro hráz suchého poldru na potoce Tampelačka
- P3 – plocha suchého poldru na řece Olešce
- P4 – plocha suchého poldru na potoce Tampelačka
- U1 – plocha pro založení biokoridoru

ZÁZNAM O ÚČINNOSTI

Správní orgán, který územní plán vydal: Zastupitelstvo obce Bělá	Oprávněná úřední osoba pořizovatele: Jaromír Mejsnar
Číslo jednací:	Funkce: Vedoucí oddělení územního plánování
Datum vydání:	Podpis:
Datum nabytí účinnosti:	Razítko:

ÚZEMNÍ PLÁN BĚLÁ

Objednatel: Obec Bělá	Pořizovatel: Městský úřad Semily
Zhotovitel: Institút regionálních informací, s.r.o. 	
Oprávněný zástupce: Ing. Milada Kadlecová	
Hlavní projektant: Ing. arch. Michal Hadlač	
Číslo autorizace: 03 497	
Zodpovědný projektant: Ing. Petra Šalapková	
Urbanistické řešení: Ing. arch. Martina Kabelková	

**VÝKRES VEŘEJNĚ PROSPĚŠNÝCH STAVEB,
OPATŘENÍ A ASANACÍ**

Měřítko
1 : 5 000

B.4

Nová Ves nad Popelkou

Bělá u Staré Paky

Libštát

Svojeck

Tampel

Rožkopov

Ústí u Staré Paky

